

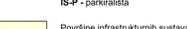
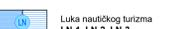
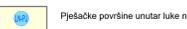
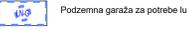
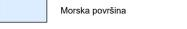
LIČKO-SENJSKA ŽUPANIJA
GRAD NOVALJA
**IZMJENE I DOPUNE URBANISTIČKOG
 PLANA UREĐENJA LUKE NOVALJA**

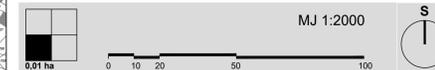
1. KORIŠTENJE I NAMJENA POVRŠINA

GRANICE

-  Granica obuhvata plana
-  Granica lučkog područja luke otvorene za javni promet
-  Granica lučkog područja luke nautičkog turizma - marine

RAZVOJ I UREĐENJE NASELJA

-  Gospodarska namjena - komunalna
K4 - tržnica-ribarnica
-  Sportsko rekreacijska namjena
R3 - uređene plaže
-  Javne zelene površine:
Z1 - javni park
Z2 - dječje igralište
-  Zaštitne zelene površine
-  Površine infrastrukturnih sustava:
Javne prometne površine: glavna mjesna i ostale ulice
IS-1 - benzinska postaja za potrebe cestovnog prometa
IS-2 - benzinska postaja za potrebe pomorskog prometa
IS-3 - infostanica
IS-P - parkirališta
-  Površine infrastrukturnih sustava:
Javne prometne površine: pješačke površine
-  Trasa Setnice - "Lungo mare"
-  Luka otvorena za javni promet
LO-1, LO-2, LO-3, LO-4
-  Lokacija pristaništa za hidroavione
-  Luka nautičkog turizma
LN-1, LN-2, LN-3
-  Pješačke površine unutar luke nautičkog turizma
-  Parkiralište za potrebe luke nautičkog turizma
-  Podzemna garaža za potrebe luke nautičkog turizma
-  Morska površina



PRUJEDLOG PLANA Županija: LIČKO-SENJSKA ŽUPANIJA Općina/Grad: GRAD NOVALJA	
Naziv prostornog plana: IZMJENE I DOPUNE URBANISTIČKOG PLANA UREĐENJA LUKE NOVALJA	
Naziv kartografskog prikaza: KORIŠTENJE I NAMJENA POVRŠINA	
Broj kartografskog prikaza: 1.	Mjerilo kartografskog prikaza: 1:2000
Odluka o izradi prostornog plana (službeno glasilu): "Županijski glasnik" Ličko - senjske županije br. 27/18	Odluka predstavničkog tijela o donošenju plana (službeno glasilu):
Javna rasprava (datum objave):	Javni uvid održan:
Pečat tijela odgovornog za provođenje javne rasprave:	Odgovorna osoba za provođenje javne rasprave: Gordana Vuković, dipl.ing.arh.
Suglasnost Ministarstva na plan prema članku 108. Zakona o prostornom uređenju (NN 153/13, 65/17, 114/18, 39/19, 98/19), broj suglasnosti:	
Pravna osobiteljica koje je izradilo plan: URBANISTIČKI INSTITUT HRVATSKE d.o.o. Zagreb, Frane Petrića 4, tel. 0114804-300, fax 0114812-708	
Pečat pravne osobiteljice koje je izradilo plan:	Odgovorna osoba: mr.sc. Ninoslav Dusper, dipl.ing.arh.
Odgovorni voditelj plana: Dunja Ožvatić, dipl.ing.arh.	
Stručni tim u izradi plana: Dunja Ožvatić, dipl.ing.arh. Daliborka Pavlović, grad. teh.	
Ana Topić, mag.ing.arh. i urb. Karlo Žebčević, mag.ocoel.et.prot.nat./mag.ing.agr. Doris Horvat, mag.ing.kraj.arh.	
Pečat predstavničkog tijela:	Predsjednik predstavničkog tijela: Vesna Šorjje Aliena, dipl.ing.arh.
Istovjetnost ovog prostornog plana s izvornikom ovjerava: (ime i prezime, potpis)	Pečat nadležnog tijela: